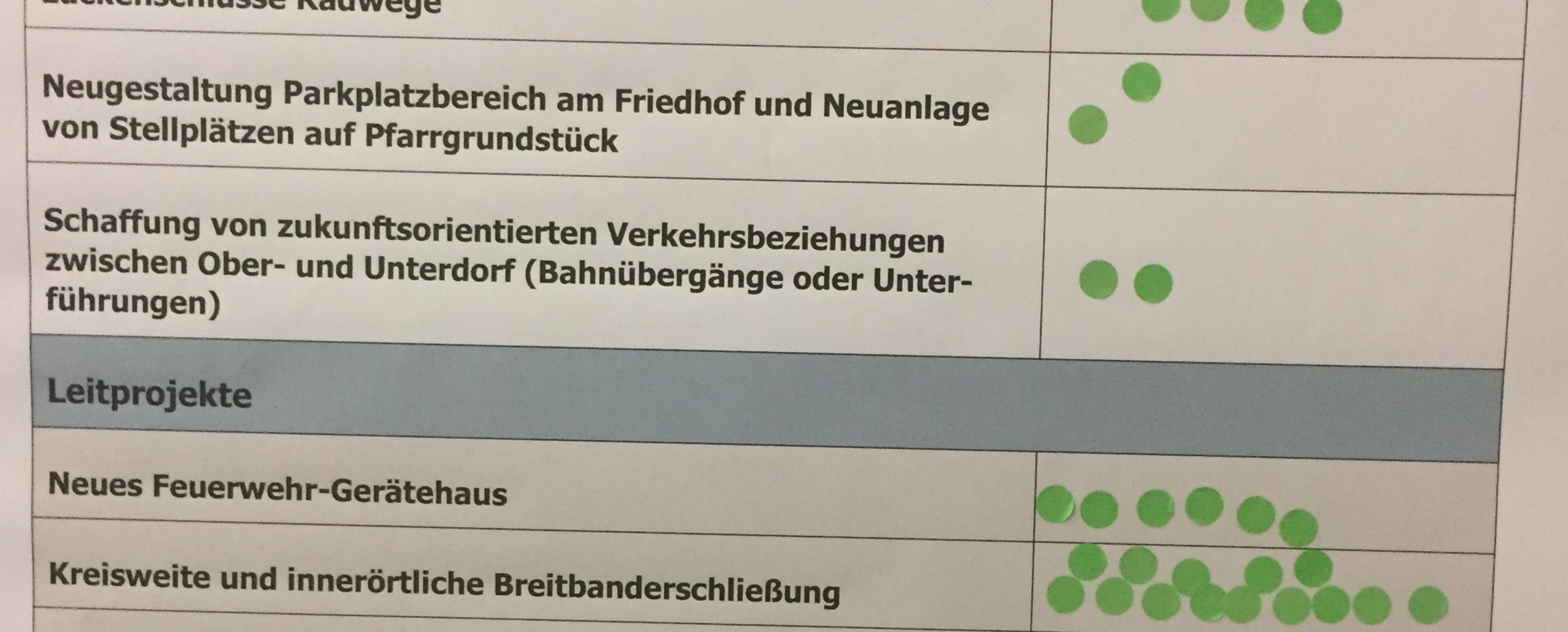
MOBILITÄT – TECHNISCHE INFRASTRUKTUR

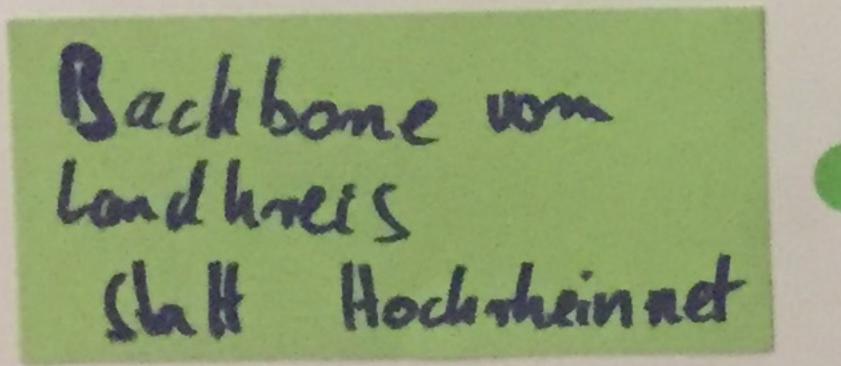
Entwicklungsperspektiven

Ziele	Priorisierung (Punkte)
Geplante Straßenbaumaßnahmen (A 98, Kreisverkehr Hauptstraße)	00000
Lückenschlüsse Radwege	

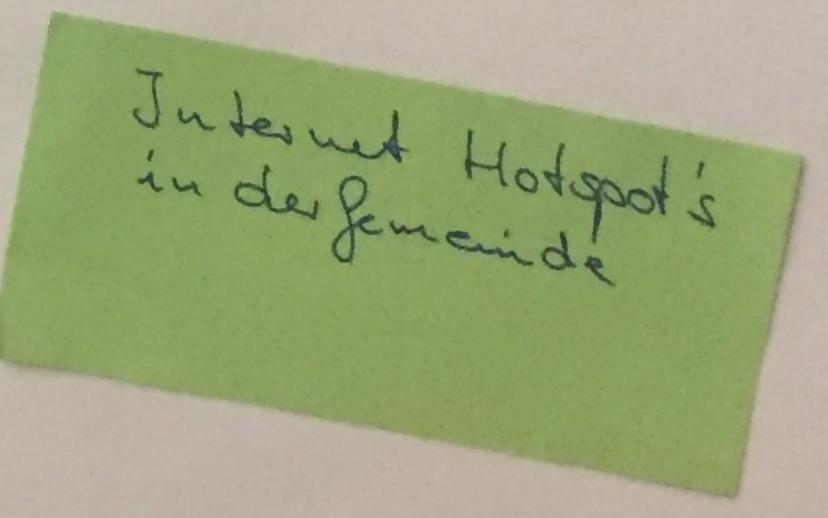


Kreisverkehr/Verkehrsführung/Sanierung Hauptstr. (westl. Teil) (2020)

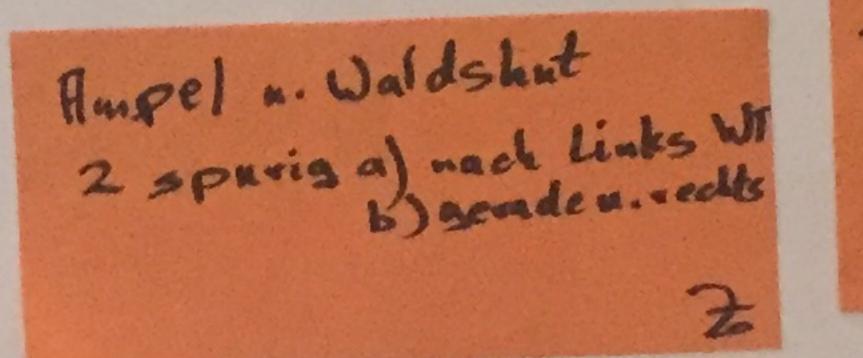
Ihre Anregungen und Ideen



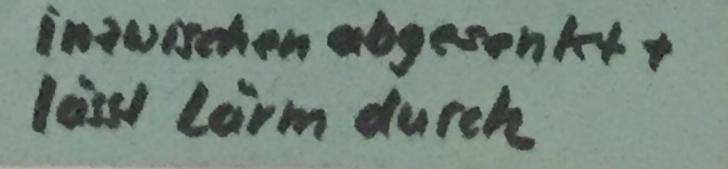
Breitband aus bau bis an die Randbezirke




Lärmschustanall ernauern/verstärka_ist



Far Oberdörfler (Bosfahrer) Foßgängernater fahreng bei Spielplatz





BAHNHOF ALS U-BAHNSTATION AN LEGEN, SOTTIT KÖNNEN DIE GBERGÄNGE, KIRCH-UND BIRKINGERSTRASSE EN FALLEN MEHR BARKFLÄCHE FUR PENDLER, RATHMUS, EMKANTER-

GEWERBE – HANDEL – DIENSTLEISTUNGEN

Entwicklungsperspektiven

 Ziele
 Priorisierung (Punkte)

 Sicherung und Schaffung weiterer Arbeitsplätze

Vorhandene Flächen für Betriebserweiterungen vorhalten	
Stärkung von Einzelhandel/Dienstleistung/Gastronomie durch neues Sanierungsgebiet "Ortskern"	
Sicherung der medizinischen Versorgung (Hausärzte)	000
Wohnungsangebot für Einpendler bereitstellen	
Ausweisung neuer Gewerbefläche	00
Prüfung weiterer Potentialflächen	

Ihre Anregungen und Ideen

21 sätzl. bewerbetliche friv "neue" bewerbe (mansha "2.3. Digitalisierum) (17"



Erweiterte Bürgerinformation 18. September 2018




KINDERBETREUUNG – BILDUNG


Entwicklungsperspektiven

Ziele	Priorisierung (Punkte)
Sanierung Grundschule	
Bedarfsgerechter Ausbau der U3 Betreuung (Korrektur der geplanten Ausbauquote nach oben)	

Bedarfsgerechter Ausbau der Betreuung im Schulkindalter	
Sicherung/Ausbau Ferienbetreuung	
Leitprojekte	
Neubau Kindergarten an neuem Standort	8888800
Schulhofgestaltung Grundschule	8000

Ihre Anregungen und Ideen





MITEINANDER LEBEN

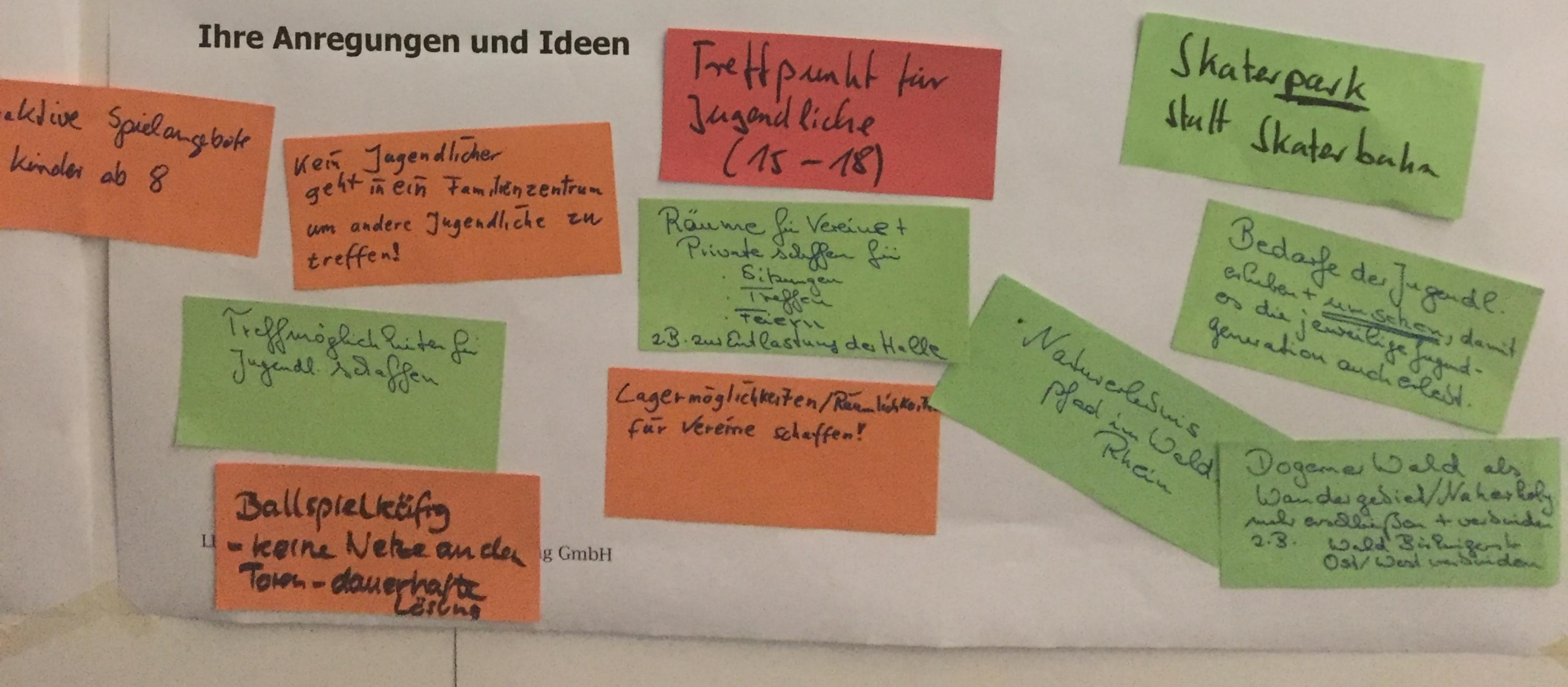
Entwicklungsperspektiven

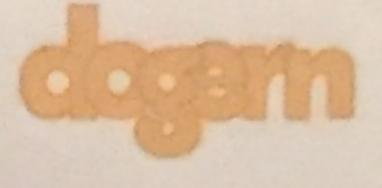
Ziele	Priorisierung (Punkte)
Das Zusammenleben erhalten, das Ehrenamt stärken	
Nachwuchs für die Vereine gewinnen	
Anregungen aus Jungbürgerfeiern aufnehmen	
Die Nachbarschaftshilfe sichern/erhalten	
Treffpunkte für Jugendliche schaffen (z.B. Bauwagen, Angebot im Familienzentrum)	
Die Spielplätze weiter attraktivieren	
Das Sommerferienprogramm erhalten	
Den Austausch zur Partnergemeinde le Grand-Lemps aufrechterhalten/ intensivieren/ auf jüngere Generation ausrichten	

Leitprojekte

Sanierung Hallenvorplatz Gemeindehalle als Multifunktionsplatz/Ort des Miteinanders zur Belebung der Ortsmitte

Freffpunkt für Jugendliche (15-18)





DEMOGRAPHIE – FLÜCHTLINGE

Entwicklungsperspektiven

Ziele	Priorisierung (Punkte)
Einwohnerwachstum anstreben	
Zuwanderung durch junge Familien weiter forcieren	

Einpendler zu Einwohnern machen

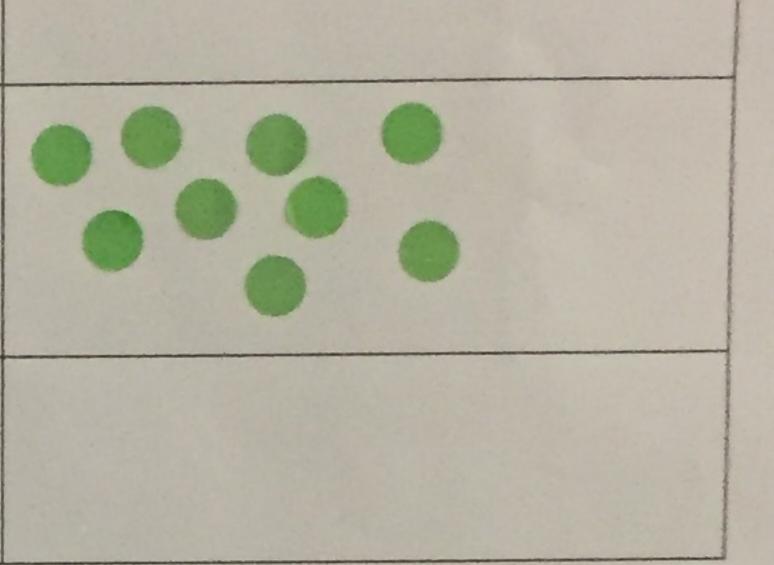
Abwanderung der Hochbetagten verringern

Stärkerer Fokus auf Senioren: Bedarfsgerechtes Angebot bereitstellen z.B. durch Ausbau des Pflege- und Betreuungsangebots

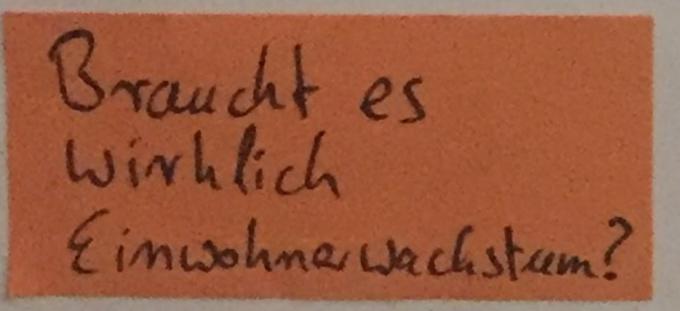
Flüchtlinge und Zuwanderer als Chance begreifen und dauerhaft integrieren

Ihre Anregungen und Ideen

Bille wochwal überlage, warn Einsohns-Wachstein ansestelen ist fir Dogen? Vielleicht wire es doch and ein Ziel, bei der gege wärfige Größe zu belen und die Andriteit zu erhöhe. Nichts auf der Welt wächst immer.

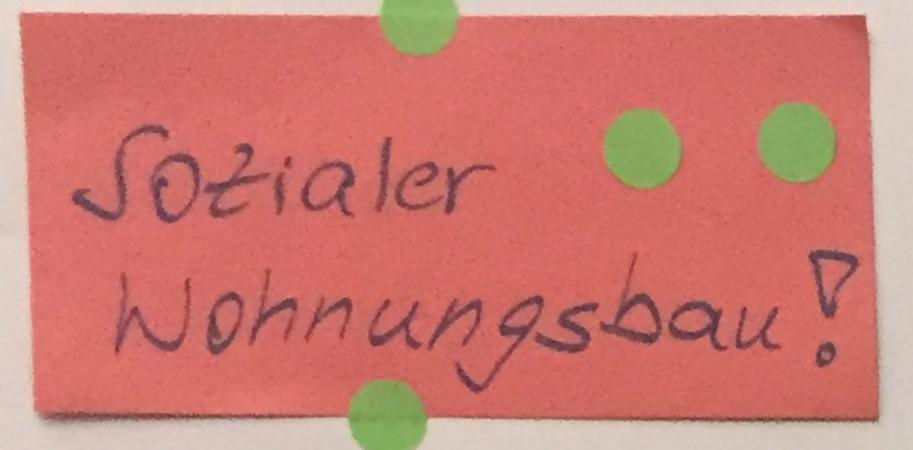


attraktive Spielang Jui kinder ab 8



WOHNEN – STÄDTEBAU – SANIERUNG

Ihre Anregungen und Ideen



08 Alezer Nord 0,23 ha

07 Alezer Süd 0,79 ha

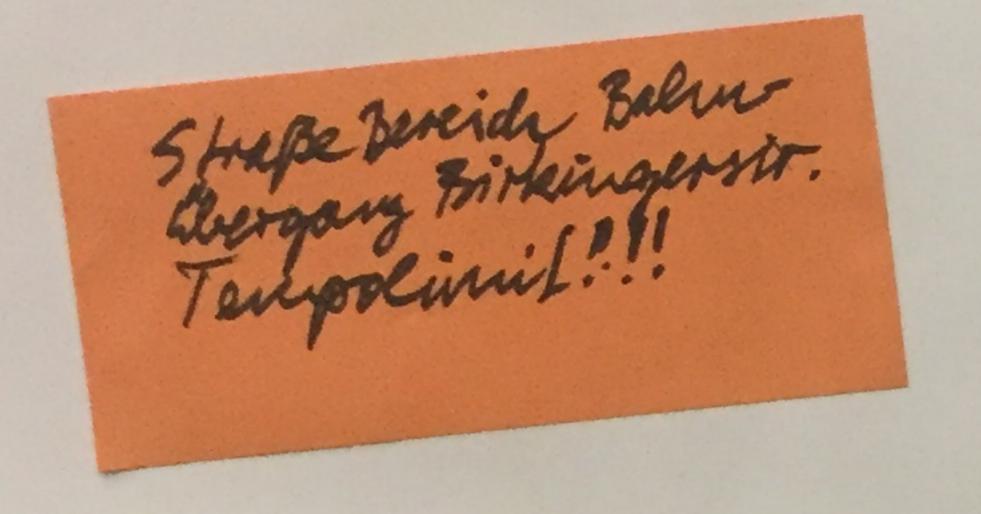
06 Breitmatten 0,95 ha

11 Feuerwehr 0,15 ha

10 Kapellengässle 0,62 ha

01 Obere Hatteläcker II 5,03 ha

holpriges Natur pflaster von Friedhet bis sparkasse 1 m streifen glatt für Rollator n. Rollstahl 5



Plata bei det evang. Kiche felle abs Erheichl. gleiche

Ortsansgang n. Albrach Radweg vorschen

2

02 Untere Hatteläcker II 0,97 ha


03 Erwies 0,53 ha

Sohl I 5,36 ha 13 Sohl II 3,27 ha

ALTERI GERECHTEI" VOHNER in Trusch zu Hrus (WOHRUNG

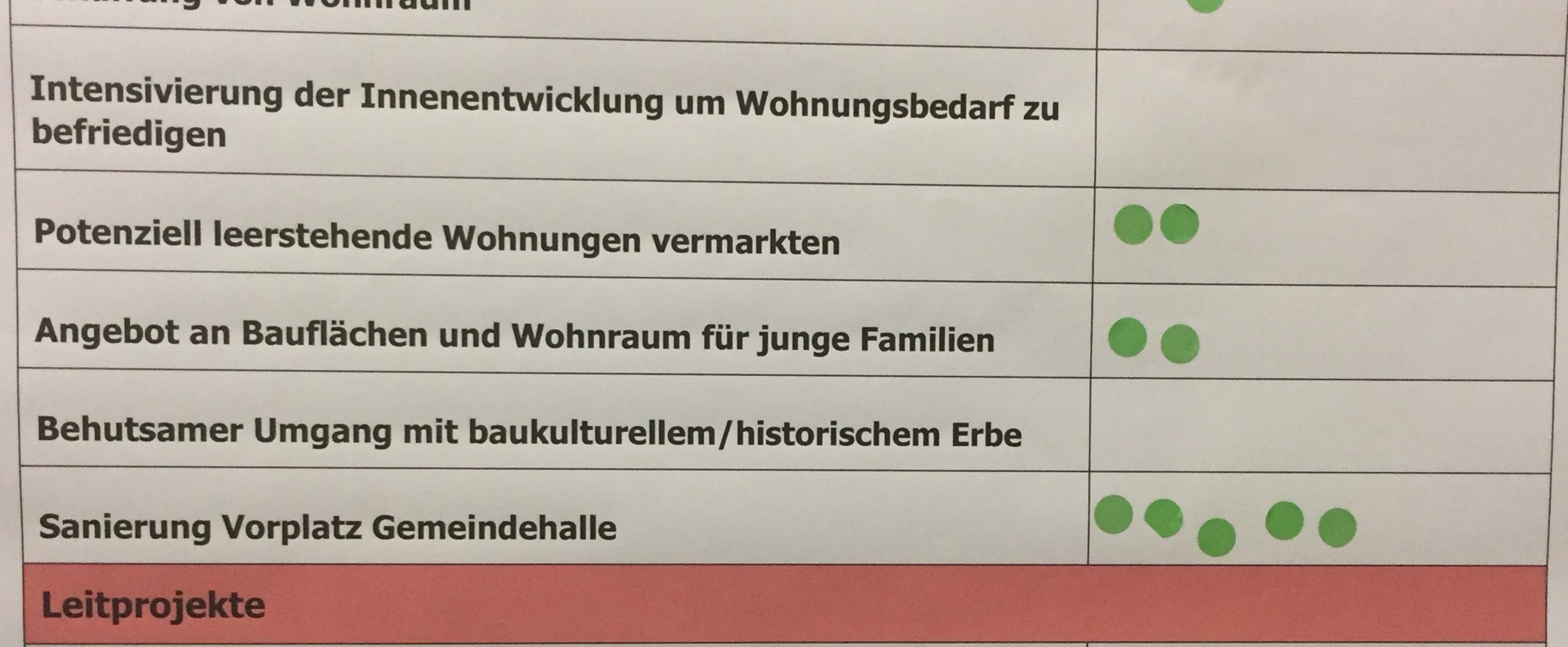
Ruchen ca. 1,38 ha

Oberer und unterer Hatteläcker ca. 4,93 ha



Entwicklungsperspektiven

Ziele	Priorisierung (Punkte)
Sicherung der Wohnqualität	000
Schaffung von Wohnraum	



Ausweisung der Ortsmitte als Sanierungsgebiet	
Zukunftsfähiges Rathaus	
Klärung Standortfragen Kindergarten und Feuerwehr	000888866
Nachnutzung Kindergartenstandort	
Nachnutzung Feuerwehr-Standort	
Ausweisung Wohnbaugebiet	

